

ভূমি তথ্য ব্যাংক



ব্যবহার সহায়িকা

“ভূমিসেবা ডিজিটাল,
বদলে যাচ্ছে দিনকাল”

সূচিপত্র

১. সিস্টেম ওভারভিউঃ	৩
১.১.১. জেলা প্রশাসক অথবা সহকারী ভূমি কমিশনারের অথবা অতিরিক্ত জেলা কমিশনার (রাজস্ব) এর ড্যাশবোর্ড	৫
১.১.২. ড্যাশবোর্ডে ভূ-সম্পত্তি তথ্য ইনপুট	৬
জলমহালঃ	৭
বালু মহালঃ	৮
চা বাগানঃ	৮
লবন মহালঃ	৯
চিংড়ি মহালঃ	৯
হাট বাজারঃ	১০
অধিগ্রহণঃ	১০
১.১.৩. ভূমি তথ্য পিডিএফ ও এক্সেল আকারে ডাউনলোড অথবা ডিলিট করা	১১
১.১.৪. যেকোনো একটি ভূমির বিস্তারিত তথ্য দেখা	১২
১.১.৫. লগ আউট	১৩
১.২.১. সচিব একাউন্ট এর ড্যাশবোর্ড	১৪
১.২.২. প্রত্যাশী সংস্থার তালিকা	১৫
১.২.৩. নতুন প্রত্যাশী সংস্থার তথ্য তৈরী, পরিবর্তন ও মুছে ফেলার অপশন	১৬
১.২.৪. ভূ-সম্পত্তি তথ্য তালিকা	১৮
১.২.৫. লগ আউট	১৯
২. ভূমি প্রশাসন ব্যবস্থাপনা সিস্টেম সাপোর্টঃ	২০

১. সিস্টেম ওভারভিউঃ

জেলা প্রশাসক অথবা সহকারী ভূমি কমিশনারের অথবা অতিরিক্ত জেলা কমিশনার (রাজস্ব) অথবা সেক্রেটারি হিসাবে লগ-ইন করার জন্য ভূমি তথ্য ডাটাবেসে ভিসিট করুন এই লিঙ্কে: www.lams.gov.bd

তারপর লগইন বাটনে ক্লিক করুন।

ভূমি প্রশাসন ব্যবস্থাপনা সিস্টেম

লগইন নিবন্ধন

৬ অধীনস্থ দপ্তর সংস্থাসমূহ ১১ প্রকল্পসমূহ ৪৯২ ভূমি অফিস ৬৪ জেলা

ভূমি মন্ত্রণালয়
গণপ্রজাতন্ত্রী বাংলাদেশ সরকার

তথ্য খুঁজুন অনুসন্ধান

প্রথম পাতা সেবাসমূহ ব্যবহার নির্দেশিকা যোগাযোগ

মাননীয় প্রধানমন্ত্রী শেখ হাসিনার অধীকার - ভূমির সর্বোত্তম ব্যবহার
স্বচ্ছ, দক্ষ, আধুনিক, টেকসই এবং জনবান্ধব ভূমি ব্যবস্থাপনা নিশ্চিত করার নিমিত্ত ভূমি সংক্রান্ত সকল ধরনের সেবা শ্রান্তির লক্ষ্যে ইটলাইন ১৬১২২ স্থাপন করা হয়েছে।
ভূমি বিষয়ক বিভিন্ন সমস্যার সমাধান ও তথ্যের জন্য কল করুন
১৬১২২ নম্বরে
Call 16122 for solutions to the land related issues or information

একনজরে ভূমি ব্যবস্থাপনা
LAMS user guideli...

সামাজিক যোগাযোগ
ভূমি মন্ত্রণালয়, বাংলা
62,457 likes
Like Page Use App

সেবাসমূহ

মানব সম্পদ ব্যবস্থাপনা দাপ্তরিক স্মৃতিকোষ বার্তা ভূমি তথ্য ব্যাংক অনলাইন শুনানি

পরিকল্পনা ও বাস্তবায়নে:- ভূমি মন্ত্রণালয়

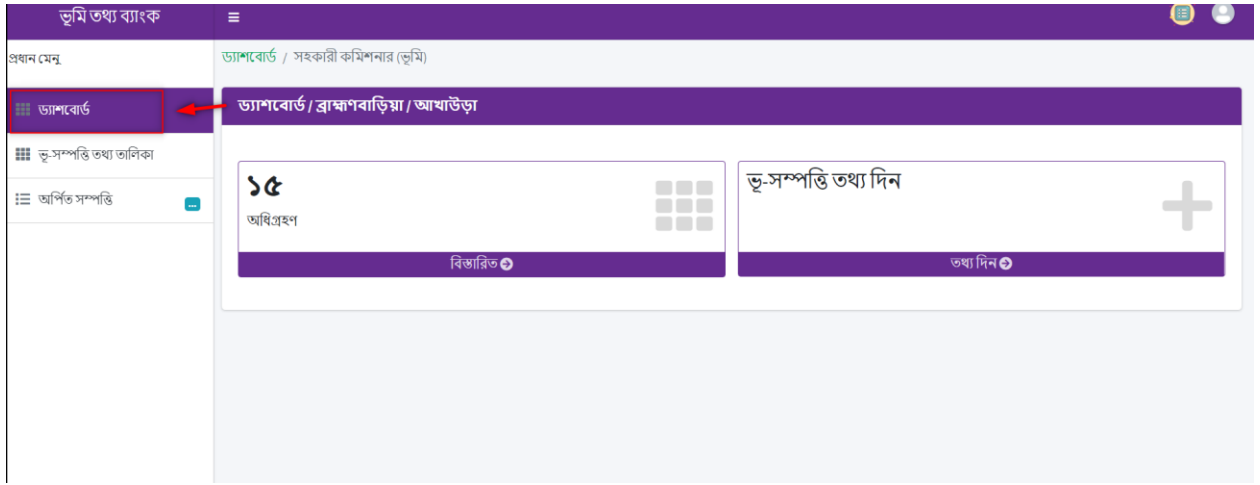
❖ লগইন বাটনে ক্লিক করলে নিচের পেইজটি আসবে।

❖ আপনার জেলার জেলা প্রশাসকের অথবা সহকারি ভূমি কমিশনারের অথবা অতিরিক্ত জেলা প্রশাসকের আই ডি ও পাসওয়ার্ড ব্যবহার করে লগইন করুন।
এবং ভূমি তথ্য ব্যাংক বাটনে ক্লিক করুন।

জেলা / উপজেলা পর্যায়ে একাউন্ট

১.১.১. জেলা প্রশাসক অথবা সহকারী ভূমি কমিশনারের অথবা অতিরিক্ত জেলা কমিশনার (রাজস্ব) এর ড্যাশবোর্ড

ভূমি তথ্য ব্যাংক বাটনে ক্লিক করার পর জেলা প্রশাসকের / সহকারী ভূমি কমিশনারের/ অতিরিক্ত জেলা কমিশনার (রাজস্ব) ড্যাশবোর্ড দেখতে পাবেন।



১.১.২. ড্যাশবোর্ডে ভূ-সম্পত্তি তথ্য ইনপুট

অধিগ্রহণ অথবা মহালের তথ্য দিতে ড্যাশবোর্ডে ভূ-সম্পত্তি তথ্য দিন অপশনে ক্লিক করার মাধ্যমে যেকোনো জেলার ভূমির তথ্যসমূহ ইনপুট করা যাবে এবং তথ্যগুলো সংরক্ষণ করা ও দেখা যাবে।

ভূমি তথ্য ব্যাংক

প্রধান মেনু

ড্যাশবোর্ড

ভূ-সম্পত্তি তথ্য তালিকা

অর্পিত সম্পত্তি

ড্যাশবোর্ড / ব্রাহ্মণবাড়িয়া / আখাউড়া

১৫

অধিগ্রহণ

বিভারিত

ভূ-সম্পত্তি তথ্য দিন

তথ্য দিন

ধরন নির্বাচন করার মাধ্যমে ভূমির তথ্যসমূহ ইনপুট করা যাবে।

ভূমি তথ্য ব্যাংক

ড্যাশবোর্ড / জেলা প্রশাসক

ড্যাশবোর্ড (কিশোরগঞ্জ জেলা)

৪৮৯

ভূ.সম্পত্তি তথ্য

তথ্য দিন

তথ্য দিন

ধরন নির্বাচন করুন

- জল মহাল
- বালু মহাল
- চা বাগান
- লবন মহাল
- চিংড়ি মহাল
- হাট-বাজার
- অধিগ্রহণ

জলমহালঃ

প্রধান মেনু

ড্যাশবোর্ড / ভূ.সম্পত্তি তথ্য তালিকা / ভূ.সম্পত্তি তথ্য দিন

জল মহাল / ঢাকা / কিশোরগঞ্জ

মৌলিক তথ্য

ধরন: জল মহাল

জল মহালের নাম: নাম

ইজারাকৃত / খাস আদায়: নির্বাচন করুন

উপজেলা: নির্বাচন করুন

জল মহালের প্রকৃতি: নির্বাচন করুন

মোট জমির পরিমাণ (একর) (আয়তন): একর

শতক

অক্ষাংশ, দ্রাঘিমাংশ: অক্ষাংশ, দ্রাঘিমাংশ

গুগল ম্যাপ লিংক: গুগল ম্যাপ লিংক

শিডিউল (জমির পরিমাণ সহ)

মৌজা: নির্বাচন করুন

দাগ নম্বর:

জমির পরিমাণ: একর

শতক

মামলা সংক্রান্ত তথ্য

মামলা আছে কি-না? নির্বাচন করুন

+ যোগ করুন

বাণু মহালঃ

প্রধান মেনু

ড্যাশবোর্ড / ভূ-সম্পত্তি তথ্য তালিকা / ভূ-সম্পত্তি তথ্য দিন / বাণু মহাল / ঢাকা / কিশোরগঞ্জ

ড্যাশবোর্ড

ভূ-সম্পত্তি তথ্য তালিকা

সায়রাত / অধিগ্রহণ ভিত্তিক তালিকা

জল মহাল ১৭৯

বাণু মহাল ০

চা বাগান ০

লবন মহাল ০

চিড়ে মহাল ০

হাট-বাজার ১২৩

অধিগ্রহণ ৮৮

খাস জমি ০

অর্পিত সম্পত্তি ০

মৌলিক তথ্য

ধরণ বাণু মহালের নাম ইজারাকৃত / খাস আদায়

বাণু মহাল নাম নির্বাচন করুন

উপজেলা মোট জমির পরিমাণ (একর) (আয়তন) অক্ষাংশ, দ্রাঘিমাংশ

নির্বাচন করুন একর শতক

গুগল ম্যাপ লিংক

গুগল ম্যাপ লিংক

শিডিউল (জমির পরিমাণ সহ)

মৌজা দাগ নম্বর জমির পরিমাণ

নির্বাচন করুন একর শতক

মামলা সংক্রান্ত তথ্য

মামলা আছে কি-না?

নির্বাচন করুন

+ যোগ করুন

চা বাগানঃ

প্রধান মেনু

ড্যাশবোর্ড / ভূ-সম্পত্তি তথ্য তালিকা / ভূ-সম্পত্তি তথ্য দিন / চা বাগান / ঢাকা / কিশোরগঞ্জ

ড্যাশবোর্ড

ভূ-সম্পত্তি তথ্য তালিকা

সায়রাত / অধিগ্রহণ ভিত্তিক তালিকা

জল মহাল ১৭৯

বাণু মহাল ০

চা বাগান ০

লবন মহাল ০

চিড়ে মহাল ০

হাট-বাজার ১২৩

অধিগ্রহণ ৮৮

খাস জমি ০

অর্পিত সম্পত্তি ০

মৌলিক তথ্য

ধরণ বাগানের নাম উপজেলা

চা বাগান নাম নির্বাচন করুন

শ্রেণি মালিকানার ধরণ মোট জমির পরিমাণ (একর)

নির্বাচন করুন নির্বাচন করুন একর শতক

বাগান সৃষ্টির তারিখ সরকারি পাওনা পরিশোধ সংক্রান্ত তথ্য

বাগান সৃষ্টির তারিখ সরকারি পাওনা পরিশোধ সংক্রান্ত তথ্য

শিডিউল (জমির পরিমাণ সহ)

মৌজা দাগ নম্বর জমির পরিমাণ

নির্বাচন করুন একর শতক

ইজারার বর্তমান অবস্থা

ইজারার বছর ইজারার মেয়াদ শুরুর তারিখ ইজারার মেয়াদ শেষ তারিখ

ইজারার বছর ইজারার মেয়াদ শুরুর তারিখ ইজারার মেয়াদ শেষ তারিখ

ইজারাকৃত টাকার পরিমাণ ইজারা গ্রহীতা সর্বশেষ ইজারা নবায়নের তারিখ

ইজারাকৃত টাকার পরিমাণ নির্বাচন করুন

+ যোগ করুন

লবন মহালঃ

ড্যাশবোর্ড / ভূ-সম্পত্তি তথ্য তালিকা / ভূ-সম্পত্তি তথ্য দিন / লবন মহাল / ঢাকা / কিশোরগঞ্জ

খান মেসু

ড্যাশবোর্ড

ভূ-সম্পত্তি তথ্য তালিকা

সদরাত / অধিগ্রহণ চিত্রিতক তালিকা

জল মহাল ১১৬

বালু মহাল ৪

চা বাগান ৪

লবন মহাল ৪

চিংড়ি মহাল ৪

হাট-বাজার ১১৬

অধিগ্রহণ ১৬৬

খাস জমি ৪

অর্পিত সম্পত্তি ৪

মৌলিক তথ্য

ধরণ লবন মহাল কোড নং লবন মহালের নাম

মেট জমির পরিমান (একর) (আয়তন) উপজেলা অঞ্চল, গ্রামিমাংশ

একর শতক নির্বাচন করুন

গুণল ম্যাপ লিংক

গুণল ম্যাপ লিংক

শিডিউল (জমির পরিমান সহ)

মৌজা দাগ নম্বর জমির পরিমান

নির্বাচন করুন একর শতক

তফসিল

মৌজা খতিয়ান নম্বর দাগ নম্বর

মৌজা খতিয়ান নম্বর দাগ নম্বর

ইজারার অবস্থা

ইজারাদার/ইজারাবিহীন

নির্বাচন করুন

সংরক্ষণ

চিংড়ি মহালঃ

ড্যাশবোর্ড / ভূ-সম্পত্তি তথ্য তালিকা / ভূ-সম্পত্তি তথ্য দিন / চিংড়ি মহাল / ঢাকা / কিশোরগঞ্জ

খান মেসু

ড্যাশবোর্ড

ভূ-সম্পত্তি তথ্য তালিকা

সদরাত / অধিগ্রহণ চিত্রিতক তালিকা

জল মহাল ১১৬

বালু মহাল ৪

চা বাগান ৪

লবন মহাল ৪

চিংড়ি মহাল ৪

হাট-বাজার ১১৬

অধিগ্রহণ ১৬৬

খাস জমি ৪

অর্পিত সম্পত্তি ৪

মৌলিক তথ্য

ধরণ চিংড়ি মহাল কোড নং চিংড়ি মহালের নাম

মেট জমির পরিমান (একর) (আয়তন) উপজেলা অঞ্চল, গ্রামিমাংশ

একর শতক নির্বাচন করুন

গুণল ম্যাপ লিংক

গুণল ম্যাপ লিংক

শিডিউল (জমির পরিমান সহ)

মৌজা দাগ নম্বর জমির পরিমান

নির্বাচন করুন একর শতক

তফসিল

মৌজা খতিয়ান নম্বর দাগ নম্বর

মৌজা খতিয়ান নম্বর দাগ নম্বর

ইজারার অবস্থা

ইজারাদার/ইজারাবিহীন

নির্বাচন করুন

সংরক্ষণ

হাট বাজারঃ

ভূমি ওয়া ব্যাংক

ড্যাশবোর্ড / ভূ-সম্পত্তি তথ্য তালিকা / ভূ-সম্পত্তি তথ্য দিন / হাট-বাজার / ঢাকা / কিশোরগঞ্জ

ড্যাশবোর্ড
ভূ-সম্পত্তি তথ্য তালিকা
সারসংক্ষেপ / অধিগ্রহণ ভিত্তিক তালিকা
জল ময়াল
বাসু ময়াল
চা বাগান
লবন ময়াল
চিড়ে ময়াল
হাট-বাজার
অধিগ্রহণ
খাস জমি
অধিগ্রহণ সম্পত্তি

মৌলিক তথ্য

ধরণ

হাট-বাজারের নাম

উপজেলা

হাট-বাজার

নাম

নির্বচন করুন

১ম খতিয়ানভুক্ত জমির পরিমাণ

অন্যান্য খতিয়ানভুক্ত

মোট জমির পরিমাণ (একর)

একর

শতক

একর

শতক

সায়রাভুক্ত কিনা

হাট-বাজারের স্কেচম্যাপ

অক্ষাংশ, দ্রাঘিমাংশ

নির্বচন করুন

সংস্কৃত করুন

অক্ষাংশ, দ্রাঘিমাংশ

গুপল ম্যাপ লিংক

গুপল আর্থের ছবি

গুপল ম্যাপ লিংক

সংস্কৃত করুন

শিডিউল (জমির পরিমাণ সহ)

মৌজা

দাগ নম্বর

জমির পরিমাণ

নির্বচন করুন

একর

শতক

পেরিফেরি সংক্রান্ত

পেরিফেরি হালনাগাদকৃত কিনা

পেরিফেরিভুক্ত জমির পরিমাণ

সর্বশেষ জরীপে রেকর্ডভুক্ত জমির পরিমাণ

নির্বচন করুন

একর

শতক

একর

শতক

অধিগ্রহণ কেস নং

খাস কবলা মূলে পেরিফেরিভুক্ত জমি আছে?

অধিগ্রহণ কেস নং

নির্বচন করুন

অধিগ্রহণঃ

ড্যাশবোর্ড / ভূ-সম্পত্তি তথ্য তালিকা / ভূ-সম্পত্তি তথ্য দিন / অধিগ্রহণ / ঢাকা / কিশোরগঞ্জ

ড্যাশবোর্ড
ভূ-সম্পত্তি তথ্য তালিকা
সারসংক্ষেপ / অধিগ্রহণ ভিত্তিক তালিকা
জল ময়াল
বাসু ময়াল
চা বাগান
লবন ময়াল
চিড়ে ময়াল
হাট-বাজার
অধিগ্রহণ
খাস জমি
অধিগ্রহণ সম্পত্তি

ভূ-সম্পত্তি তথ্য দিন

ধরণ

এল এ কেস নং

প্রত্যাশী সংস্থার ধরণ

অধিগ্রহণ

এল এ কেস নং

নির্বচন করুন

উপজেলা

মোট জমির পরিমাণ (একর)

প্রকল্পিত মূল্য

নির্বচন করুন

একর

শতক

প্রকল্পিত মূল্য

প্রকল্পের নাম

প্রকল্পের উদ্দেশ্য

প্রকল্পের বর্তমান অবস্থা

প্রকল্পের নাম

প্রকল্পের উদ্দেশ্য

প্রকল্পের বর্তমান অবস্থা

জমির তফসিল

৫০০ গজ ব্যাসার্ধের ম্যাপ

অধিগ্রহণ এ ব্যয়িত অর্থের পরিমাণ

জমির তফসিল

সংস্কৃত করুন

অধিগ্রহণ এ ব্যয়িত অর্থের পরিমাণ

মখল হস্তান্তরের তারিখ

অধিগ্রহণকৃত গেজেট প্রকাশের তারিখ

নামজারির জন্য প্রেরণের তারিখ

মখল হস্তান্তরের তারিখ

অধিগ্রহণকৃত গেজেট প্রকাশের তারিখ

নামজারির জন্য প্রেরণের তারিখ

যে আইন এ এল এ কেস রুজু ও নিষ্পত্তি

যে আইন এ এল এ কেস রুজু ও নিষ্পত্তি

যে আইন এ এল এ কেস রুজু ও নিষ্পত্তি

শিডিউল (জমির পরিমাণ সহ)

মৌজা

দাগ নম্বর

জমির পরিমাণ

নির্বচন করুন

একর

শতক

১.১.৩. ভূমি তথ্য পিডিএফ ও এক্সেল আকারে ডাউনলোড অথবা ডিলিট করা

- ড্যাশবোর্ডে **বিস্তারিত ক্লিক** করলে ডাটাবেস এর সকল তথ্যের **বিস্তারিত** দেখা যাবে।
- ডান পাশের করণীয় কলামে **চোখের মত চিহ্ন** আইকনে ক্লিক করে নতুন ট্যাবে **পিডিএফ ও এক্সেল ডাউনলোড এবং প্রিন্ট** করা যাবে।

ড্যাশবোর্ড / ভূ-সম্পত্তি তথ্য তালিকা + ভূ-সম্পত্তি তথ্য দিন

সর্বমোট
৪৯০ টি তথ্য

মোট জমির পরিমাণ
২৭,৯৫৪.৬৫ একর

ভূ-সম্পত্তি তথ্য তালিকা

#	বিভাগ	জেলা	সমস্ত উপজেলা	সমস্ত ধরণ	নাম	জমির পরিমাণ (.	প্রকল্পের নাম	সমস্ত প্রত্যাশী সংস্থা
	ঢাকা	কিশোরগঞ্জ	তাড়াইল	জল মহাল	তাড়াইল পাট গুদামের সম্মুখে পুকুর	১.৬৮০০ একর	--	--
	ঢাকা	কিশোরগঞ্জ	নিকলী	জল মহাল	লাউড়য়ার	২১.৩৩০০ একর	--	--
	ঢাকা	কিশোরগঞ্জ	নিকলী	জল মহাল	লাউড়য়ার	২১.৩৩০০ একর	--	--
	ঢাকা	কিশোরগঞ্জ	নিকলী	জল মহাল	মাধাইনগর ধনুন্দী	৭০১.২৮০০ একর	--	--
	ঢাকা	কিশোরগঞ্জ	নিকলী	জল মহাল	নেওয়ার দাইর	৩৮৯.১৭০০ একর	--	--
	ঢাকা	কিশোরগঞ্জ	নিকলী	জল মহাল	নেওয়ার দাইর	৩৮৯.১৭০০ একর	--	--
	ঢাকা	কিশোরগঞ্জ	বাজিতপুর	জল মহাল	নৌহাটা	২৬০.০০০০ একর	--	--
	ঢাকা	কিশোরগঞ্জ	বাজিতপুর	জল মহাল	টেউ ভাংগা বিল	২২.১৮০০ একর	--	--

**** ডান পাশের করণীয় কলামে ডিলিট চিহ্ন আইকনে ক্লিক করে যেকোনো একটি ভূমির তথ্য ডিলিট করা যাবে,।**

১.১.৪. যেকোনো একটি ভূমির বিস্তারিত তথ্য দেখা

** ডান পাশের করণীয় কলামে **চোখের মত চিহ্ন** আইকনে ক্লিক করে নতুন ট্যাবে যেকোনো একটি ভূমির বিস্তারিত তথ্য দেখা যাবে এবং পরিবর্তন করা যাবে।

প্রদান মেনু

ড্যাশবোর্ড

ভূ-সম্পত্তি তথ্য তালিকা

পাছরাতে / অধিগ্রহণ তালিকা

জল মহাল

বালু মহাল

চা খাদ্য

লবন মহাল

চিহ্নিত মহাল

হাট-বাজার

অধিগ্রহণ

খাদ্য জমি

অধিগত সম্পত্তি

ড্যাশবোর্ড / ভূ-সম্পত্তি তথ্য তালিকা / বিজ্ঞপ্তি / জল মহাল / ঢাকা / বিশেষায়িত / নিকটী

মৌলিক তথ্য

ধরণ	জল মহাল
জল মহালের নাম	লাউডোয়ার
বিভাগ	ঢাকা
জেলা	বিশেষায়িত
উপজেলা	নিকটী
জল মহালের প্রকৃতি	বদ্ধ
মোট জমিটির পরিমাণ (আয়তন)	২১.৩৩ একর
ইজারার ধরণ	ইজারাকৃত / নিজ আদায়
তৈরির সময়	০৮/২৮/২০২১
ভেরি করেছেন	মোহাম্মদ শামীম আহাম, জেলা প্রশাসক, বিশেষায়িত

শিডিউল (জমির পরিমাণ সহ)

মৌজা	উপজেলা	দাগ নম্বর	জমির পরিমাণ
লাউডোয়ার পেরাজুগী	নিকটী	৪৭২	১৬.৯৮ একর
লাউডোয়ার পেরাজুগী	নিকটী	৪৭৭	৪.৩৫ একর

মামলা সংক্রান্ত তথ্য

#	কেস নং	আদালতের নাম	স্থিতিদেশ আছে কিনা	মামলার সর্বশেষ অবস্থা	করণীয়
কোন তথ্য নেই					

নিউ কাল

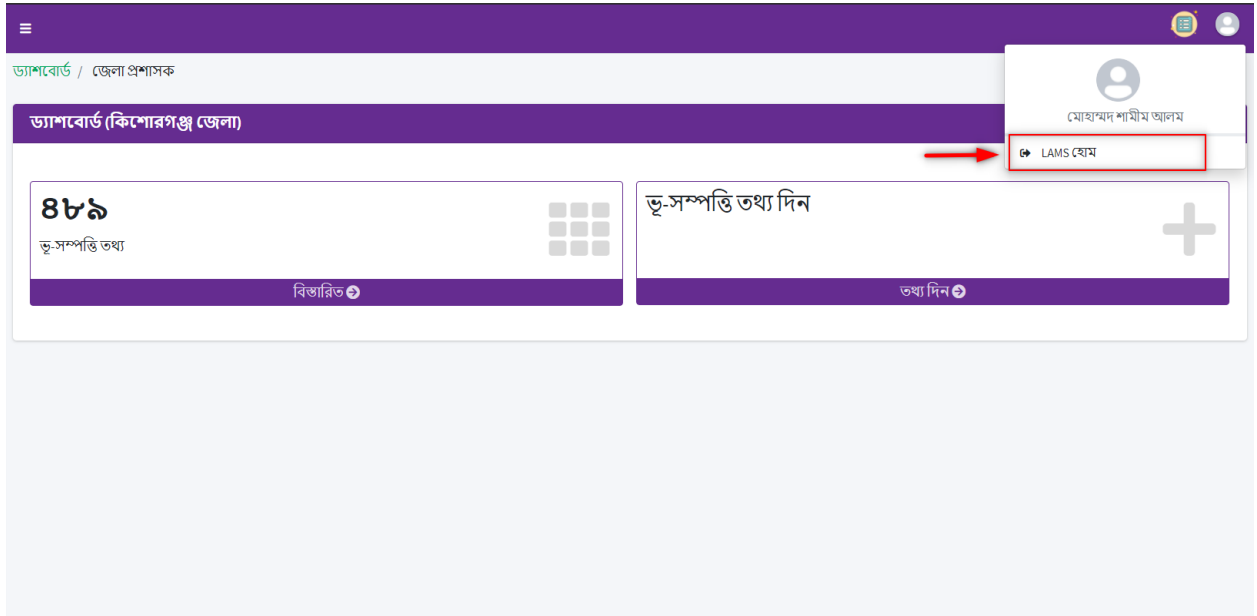
পরিবর্তন করুন

পরিবর্তন করুন

নতুন তথ্য তুলুন

১.১.৫. লগ আউট

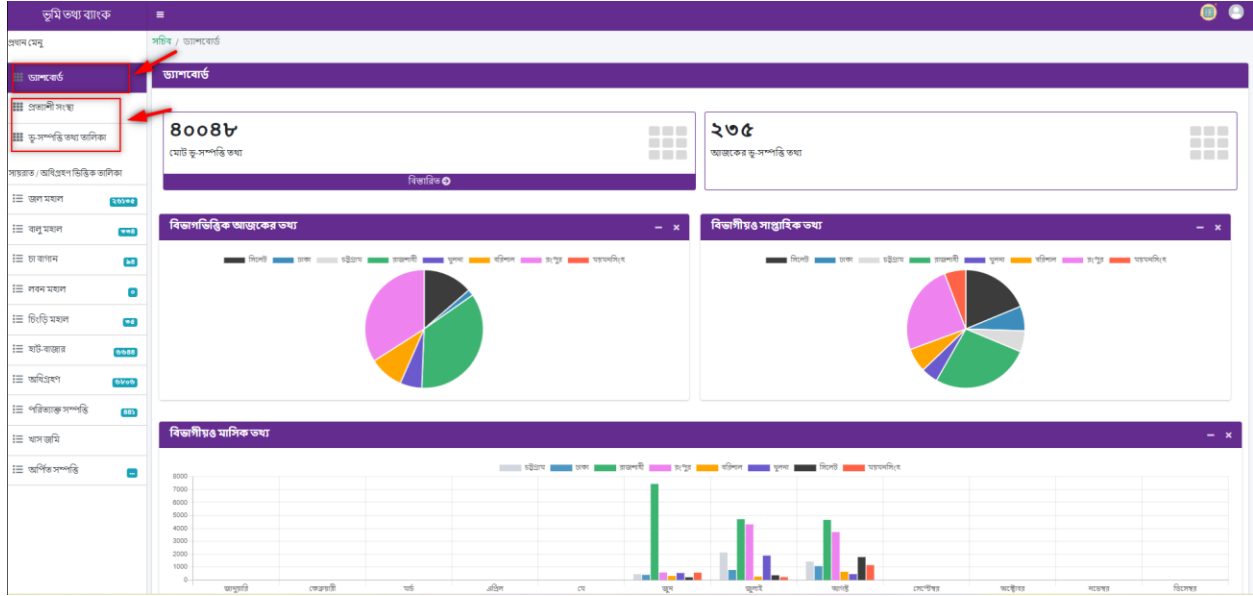
ড্যাশবোর্ড এর উপরের ডান পাশের লগ আউট অপশন ক্লিক করার মাধ্যমে সিস্টেম থেকে লগ আউট হওয়া যাবে।



সচিব/মন্ত্রণালয় একাউন্ট

১.২.১. সচিব একাউন্ট এর ড্যাশবোর্ড

লগইন করার পর সচিব একাউন্ট এর ড্যাশবোর্ড দেখা যাবে যেখানে প্রতিদিনের ভূ-সম্পত্তি তথ্য দেখা যাবে।



১.২.২. প্রত্যাশী সংস্থার তালিকা

প্রত্যাশী সংস্থা সমূহ দেখতে বাম পাশের মেনুতে প্রত্যাশী সংস্থা ক্লিক করলে সকল প্রত্যাশী সংস্থার তালিকা দেখা যাবে।

ড্যাশবোর্ড / প্রত্যাশী সংস্থা + তৈরি করুন

মন্ত্রণালয়

বিভাগ

প্রত্যাশী সংস্থা



















নির্বাচন করুন

নির্বাচন করুন

প্রত্যাশী সংস্থা

খুঁজুন

প্রত্যাশী সংস্থা

নাম	মন্ত্রণালয়	বিভাগ	বর্তমান অবস্থা	করণীয়
বাংলাদেশ দূতাবাস, রিয়াদ, সৌদি আরব	পররাষ্ট্র মন্ত্রণালয়	--	সক্রিয়	 
বাংলাদেশ কনস্যুলেট, জেদ্দা, সৌদি আরব	পররাষ্ট্র মন্ত্রণালয়	--	সক্রিয়	 
বাংলাদেশ হাই কমিশন, সিঙ্গাপুর	পররাষ্ট্র মন্ত্রণালয়	--	সক্রিয়	 
বাংলাদেশ দূতাবাস, স্টকহোম, সুইডেন	পররাষ্ট্র মন্ত্রণালয়	--	সক্রিয়	 
বাংলাদেশ হাই কমিশন, লন্ডন, যুক্তরাজ্য	পররাষ্ট্র মন্ত্রণালয়	--	সক্রিয়	 
বাংলাদেশ দূতাবাস, ওয়াশিংটন ডিসি, ইউএসএ	পররাষ্ট্র মন্ত্রণালয়	--	সক্রিয়	 
জাতিসংঘের বাংলাদেশ স্থায়ী মিশন	পররাষ্ট্র মন্ত্রণালয়	--	সক্রিয়	 
বাংলাদেশ কনস্যুলেট জেনারেল, নিউ ইয়র্ক, ইউএসএ	পররাষ্ট্র মন্ত্রণালয়	--	সক্রিয়	 
বাংলাদেশ কনস্যুলেট জেনারেল, লস এঞ্জেলস, ইউএসএ	পররাষ্ট্র মন্ত্রণালয়	--	সক্রিয়	 

১.২.৩. নতুন প্রত্যাশী সংস্থার তথ্য তৈরী, পরিবর্তন ও মুছে ফেলার অপশন

নতুন প্রত্যাশী সংস্থার তথ্য যোগ করতে “প্রত্যাশী সংস্থা তৈরী করুন” ক্লিক করে এক বা একাধিক প্রত্যাশী সংস্থার তথ্য তৈরী এবং করণীয় কলাম থেকে পরিবর্তন ও মুছে ফেলা যাবে।

ড্যাশবোর্ড / প্রত্যাশী সংস্থা ➔ + তৈরি করুন

মন্ত্রণালয়
নির্বাচন করুন

বিভাগ
নির্বাচন করুন

প্রত্যাশী সংস্থা
প্রত্যাশী সংস্থা

খুজুন

প্রত্যাশী সংস্থা

নাম	মন্ত্রণালয়	বিভাগ	বর্তমান অবস্থা	করণীয়
বাংলাদেশ দূতাবাস, রিয়াদ, সৌদি আরব	পররাষ্ট্র মন্ত্রণালয়	--	সক্রিয়	✔ ✖
বাংলাদেশ কনস্যুলেট, জেদ্দা, সৌদি আরব	পররাষ্ট্র মন্ত্রণালয়	--	সক্রিয়	✔ ✖
বাংলাদেশ হাই কমিশন, সিঙ্গাপুর	পররাষ্ট্র মন্ত্রণালয়	--	সক্রিয়	✔ ✖
বাংলাদেশ দূতাবাস, স্টকহোম, সুইডেন	পররাষ্ট্র মন্ত্রণালয়	--	সক্রিয়	✔ ✖
বাংলাদেশ হাই কমিশন, লন্ডন, যুক্তরাজ্য	পররাষ্ট্র মন্ত্রণালয়	--	সক্রিয়	✔ ✖
বাংলাদেশ দূতাবাস, ওয়াশিংটন ডিসি, ইউএসএ	পররাষ্ট্র মন্ত্রণালয়	--	সক্রিয়	✔ ✖
জাতিসংঘের বাংলাদেশ স্থায়ী মিশন	পররাষ্ট্র মন্ত্রণালয়	--	সক্রিয়	✔ ✖
বাংলাদেশ কনস্যুলেট জেনারেল, নিউ ইয়র্ক, ইউএসএ	পররাষ্ট্র মন্ত্রণালয়	--	সক্রিয়	✔ ✖
বাংলাদেশ কনস্যুলেট জেনারেল, লস এঞ্জেলস, ইউএসএ	পররাষ্ট্র মন্ত্রণালয়	--	সক্রিয়	✔ ✖

ড্যাশবোর্ড / প্রত্যাশী সংস্থা / তৈরি করুন

তৈরি করুন

মন্ত্রণালয় *
নির্বাচন করুন

বিভাগ
নির্বাচন করুন

নাম *
নাম

সংরক্ষণ এবং নতুন তৈরী করুন সংরক্ষণ করুন

প্রধান মেনু

ড্যাশবোর্ড / প্রত্যাশী সংস্থা

প্রত্যাশী সংস্থা

Show 10 entries

#	নাম	বর্তমান অবস্থা	করণীয়
১	পি ডি বি	সক্রিয়	<input checked="" type="checkbox"/>
২	ডেমাফ্রা	সক্রিয়	<input checked="" type="checkbox"/>
৩		সক্রিয়	<input checked="" type="checkbox"/>
৪		সক্রিয়	<input checked="" type="checkbox"/>
৫		সক্রিয়	<input checked="" type="checkbox"/>

Showing 1 to 5 of 5 entries

আপনি কি সত্যিই এটি মুছতে চান?

এই সংস্থা সম্পর্কিত সমস্ত বস্তু এবং তাদের সম্পর্কিত আইটেম মুছে দেয়া হবে

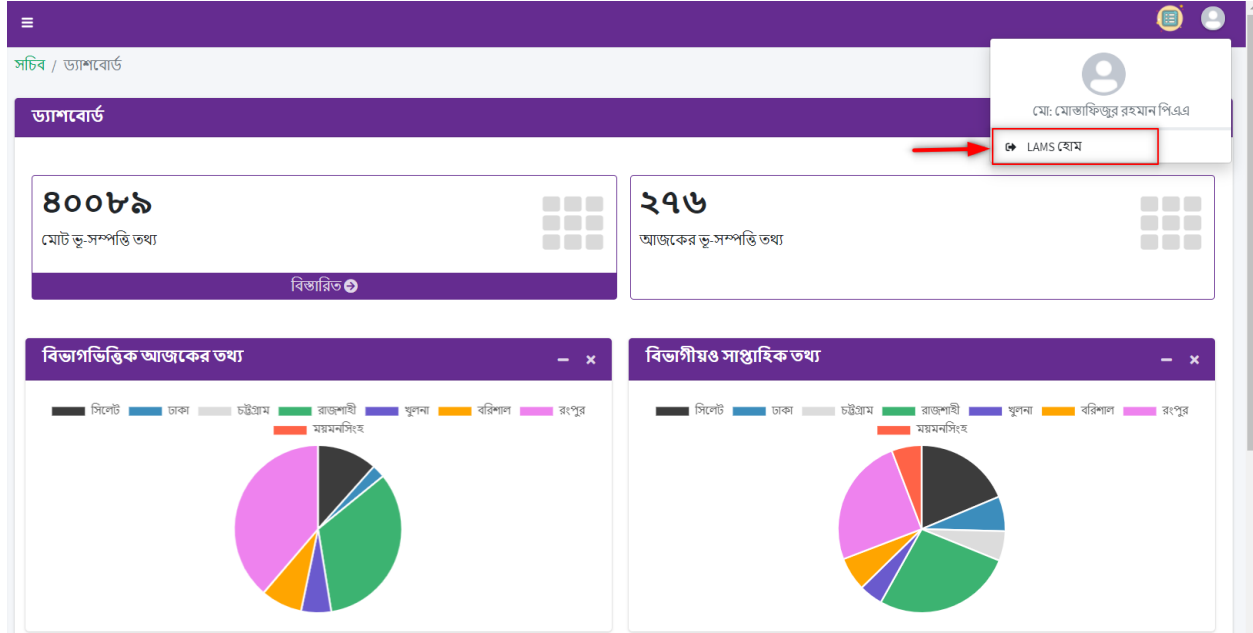
নাভিল করুন

১.২.৪. ভূ-সম্পত্তি তথ্য তালিকা

- ড্যাশবোর্ডে ভূ-সম্পত্তি তথ্য তালিকা ক্লিক করলে ইনপুট দেওয়া তথ্যের বিস্তারিত দেখা যাবে
- ডান পাশের করণীয় কলামে চোখের মত চিহ্ন আইকনে ক্লিক করে নতুন ট্যাবে পিডিএফ ও এক্সেল ডাউনলোড এবং প্রিন্ট করা যাবে।

১.২.৫. লগ আউট

ড্যাশবোর্ড এর উপরের ডান পাশের লগ আউট অপশন ক্লিক করার মাধ্যমে সিস্টেম থেকে লগ আউট হওয়া যাবে।



২. ভূমি প্রশাসন ব্যবস্থাপনা সিস্টেম সাপোর্টঃ

➤ ই-মেইল : landsupport@olivinelttd.com

➤ সাপোর্ট কল:

ভূমি প্রশাসন ব্যবস্থাপনা সিস্টেম সংক্রান্ত যেকোনো সমস্যায় অফিস সময়ে (৯:০০- ৫:০০ ঘটিকা)
যোগাযোগের জন্য সাপোর্ট টিমের নম্বর ।

01552-463255

➤ ভূমি মন্ত্রণালয়ের প্রতিনিধি/ টেকনিক্যাল টিমঃ

	<p>মোঃ আনিসুর রহমান প্রোগ্রামার, ভূমি মন্ত্রণালয় ইমেইল: prog@minland.gov.bd ফোন (অফিস): +৮৮ ০২ ৯৫৪ ০০৪৫ [১৫৪] মোবাইল: +৮৮০ ১৭২২ ৭৭ ৯৫ ৮৩</p>	
<p>আতিয়া আনজুম আভা সহকারী মেইনটেন্যান্স ইঞ্জিনিয়ার, ভূমি মন্ত্রণালয় ফোন (অফিস): +৮৮ ০২ ৯৫৪ ০০৪৫ [১৫৪] মোবাইল: +৮৮০ ১৭২৯ ০০ ৪২ ৬৩ Email: ame@minland.gov.bd</p>	<p>সুকান্ত কুমার মন্ডল সহকারী প্রোগ্রামার, ভূমি মন্ত্রণালয় ফোন (অফিস): +৮৮ ০২ ৯৫৪ ০০৪৫ [১৫৪] মোবাইল: +৮৮০ ১৯৩৬ ৭১ ৯৭ ৮৭ ইমেইল: ap@minland.gov.bd</p>	



ভূমি
মন্ত্রণালয়

হাতের মুঠোয় ভূমিসেবা...



ইউএন পাবলিক সার্ভিস অ্যাওয়ার্ড-এ ভূষিত মন্ত্রণালয়

শেখ হাসিনার অবদান
ডিজিটাল হলো জীবনমান!